
#### **APPENDIX A:**

PARCEL PHOTOS



# **East Washington Blight Map** Block A OSTON ROW N. Blount Steet E Within Street 3 30 E Washington Avenue E. Washington Avenue N. Bleff. Street 100





2a.JPG 2b.JPG









2e.JPG 3a.JPG





3b.JPG 3c.JPG





3d.JPG 3e.JPG













3i.JPG



3j.JPG



4a.JPG



4b.JPG



4c.JPG



4d.JPG



4e.JPG



5a.JPG



5b.JPG



5c.JPG



5d.JPG





5e.JPG 5f.JPG





5g.JPG 5h.JPG





5i.JPG 5j.JPG






30a.JPG 30b.JPG





30c.JPG 30d.JPG







30f.JPG



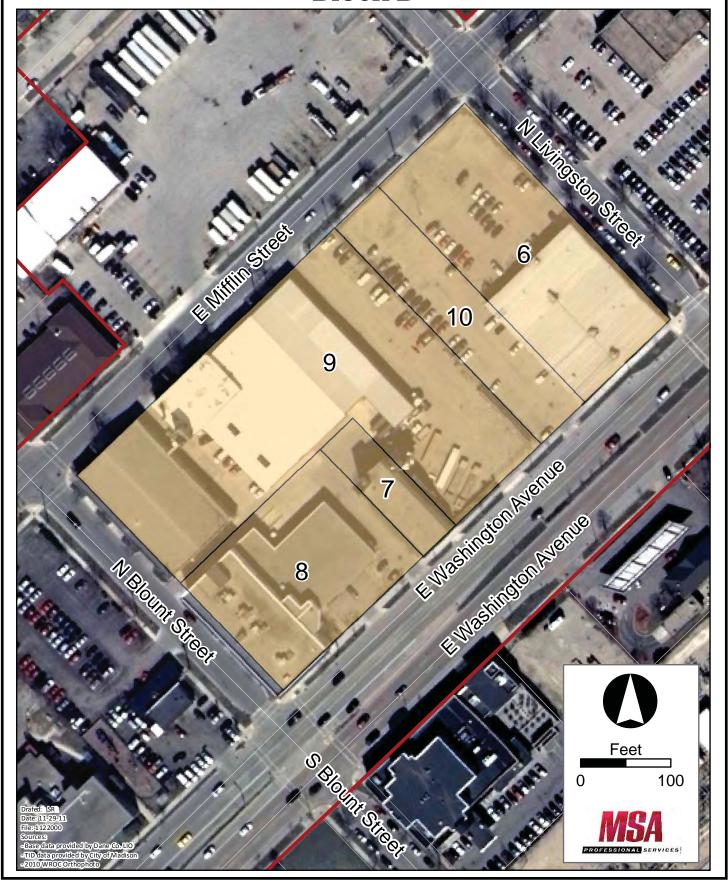


30g.JPG 30h.JPG



30i.JPG

#### East Washington Blight Map Block B







6a.JPG 6b.JPG







6d.JPG









6g.JPG



6h.JPG





6j.JPG



7a.JPG 7b.JPG





7c.JPG 7d.JPG







7f.JPG









8c.JPG



8e.JPG



8d.JPG



8f.JPG



8g.JPG 8h.JPG







8j.JPG



8k.JPG



9a.JPG



9b.JPG



9c.JPG







9e.JPG







9g.JPG



9h.JPG



9i.JPG





9j.JPG 9k.JPG







10c.JPG



10b.JPG

## East Washington Blight Map Block C








11a.JPG 11b.JPG





11c.JPG 11d.JPG





11e.JPG 11f.JPG





11g.JPG 11h.JPG





11i.JPG 11j.JPG





12a.JPG 12b.JPG





12c.JPG 12d.JPG







12f.JPG



12g.JPG

## East Washington Blight Map Block D







13a.JPG 13b.JPG







13d.JPG









13g.JPG



14(1)a.JPG



14(1)b.JPG



14(1)c.JPG



14(1)d.JPG



14(1)e.JPG





14(1)f.JPG 14(1)g.JPG







14(1)i.JPG







14(2)a.JPG





14(2)b.JPG 14(2)c.JPG





14(2)d.JPG 14(2)e.JPG





14(2)f.JPG 14(2)g.JPG

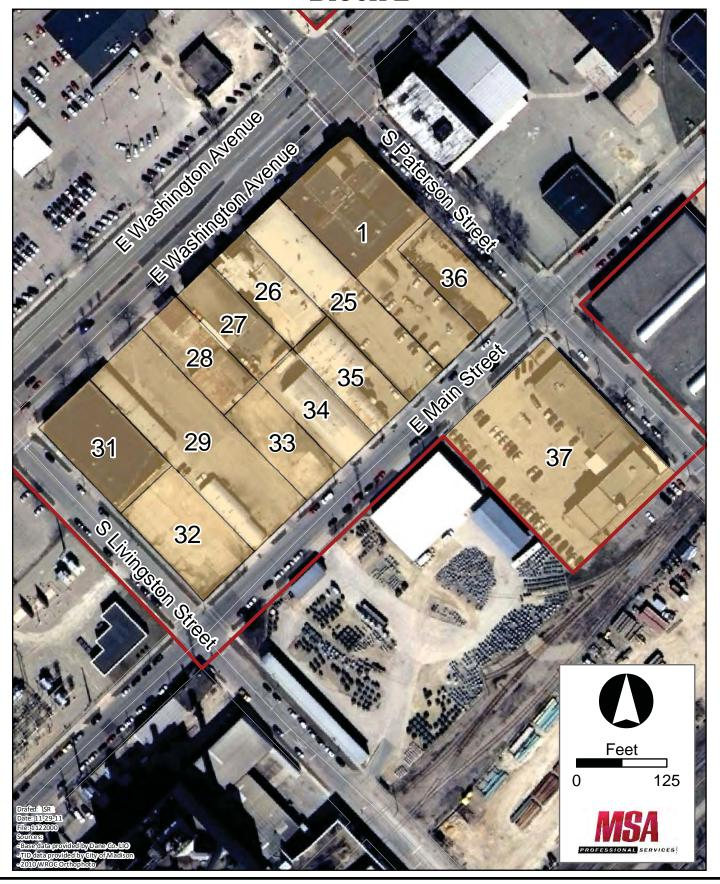






14(2)i.JPG

## East Washington Blight Map Block E







1a.JPG 1b.JPG







1d.JPG





1e.JPG 1f.JPG





1g.JPG 1h.JPG





25a.JPG 25b.JPG





25c.JPG 25d.JPG





25e.JPG 26a.JPG





26b.JPG 26c.JPG





26d.JPG 26e.JPG



26f.JPG



26g.JPG



27a.JPG



27b.JPG



27c.JPG



27d.JPG



27e.JPG



27f.JPG



28a.JPG



28b.JPG



28c.JPG



28d.JPG





28e.JPG 29a.JPG





29b.JPG 29c.JPG





29d.JPG 29e.JPG







29g.JPG



31a.JPG



31b.JPG



31c.JPG



31d.JPG



31e.JPG



31g.JPG





31f.JPG



31h.JPG



32a.JPG 32b.JPG





32c.JPG 33a.JPG





33b.JPG 33c.JPG





33d.JPG 34a.JPG





34b.JPG 34c.JPG





34d.JPG 34e.JPG





34f.JPG 35a.JPG





35b.JPG 35c.JPG





35d.JPG 35e.JPG





36a.JPG 36b.JPG



36c.JPG



36d.JPG



36e.JPG



37a.JPG



37b.JPG 37c.JPG








37d.JPG 37e.JPG





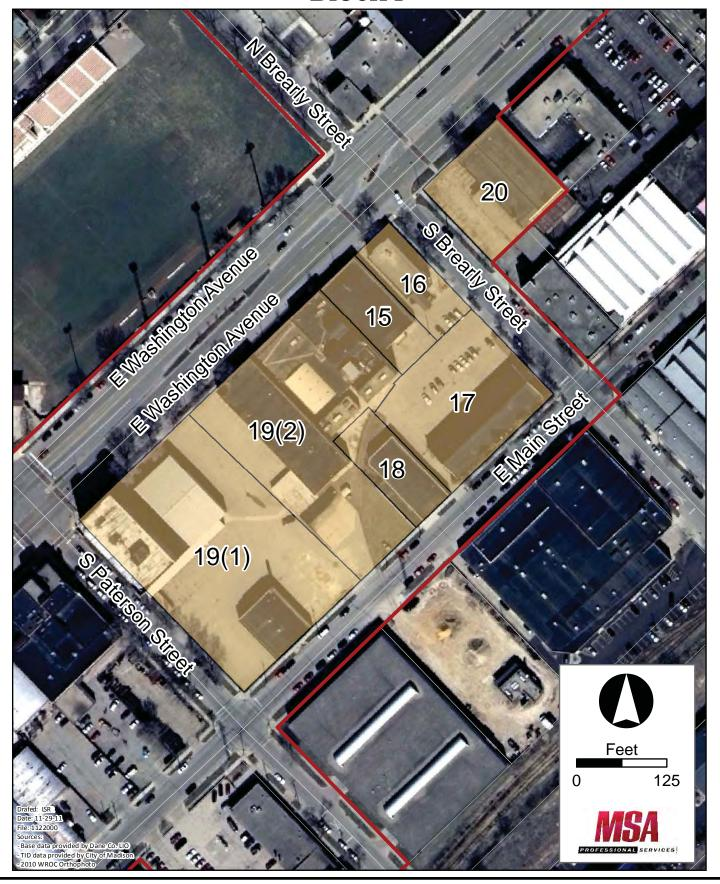
37f.JPG 37g.JPG





37h.JPG 37i.JPG

## East Washington Blight Map Block F







15a.JPG 15b.JPG





15c.JPG 15d.JPG





PG 15t.



15g.JPG



15h.JPG



16a.JPG



16b.JPG



16c.JPG



16d.JPG





15a.JPG 15b.JPG





15c.JPG 15d.JPG





PG 15t.





17d.JPG 17e.JPG





17f.JPG 17g.JPG







17i.JPG





18a.JPG 18b.JPG





18c.JPG 18d.JPG





19(1)a.JPG 19(1)b.JPG





19(1)c.JPG 19(1)d.JPG





19(1)e.JPG 19(1)f.JPG







19(1)h.JPG





19(1)i.JPG 19(1)j.JPG





19(1)k.JPG 19(1)l.JPG





19(2)a.JPG 19(2)b.JPG



19(2)c.JPG



19(2)d.JPG



19(2)e.JPG



19(2)f.JPG



19(2)g.JPG



19(2)h.JPG

Appendix A - Parcel Photos - Block F



19(2)i.JPG



19(2)k.JPG





20a.JPG



20b.JPG 20c.JPG









20e.JPG







20g.JPG



20h.JPG




20i.JPG



20j.JPG

## East Washington Blight Map Block G







21a.JPG 21b.JPG





21c.JPG 21d.JPG





21e.JPG 21f.JPG





22a.JPG 22b.JPG





22c.JPG 22d.JPG





22e.JPG 22f.JPG





23a.JPG 23b.JPG









23e.JPG 23f.JPG







23h.JPG



24a.JPG



24b.JPG



24c.JPG



24d.JPG



24e.JPG



24f.JPG



24g.JPG



24h.JPG



24i.JPG



24j.JPG



24k.JPG